

[http://support.microline.ru/index.php/%D0%A1%D0%BE%D0%B7%D0%B4%D0%B0%D0%BD%D0%B8%D0%B5\\_%D0%B3%D0%B5%D0%BE%D0%B7%D0%BE%D0%BD%D1%8B](http://support.microline.ru/index.php/%D0%A1%D0%BE%D0%B7%D0%B4%D0%B0%D0%BD%D0%B8%D0%B5_%D0%B3%D0%B5%D0%BE%D0%B7%D0%BE%D0%BD%D1%8B)

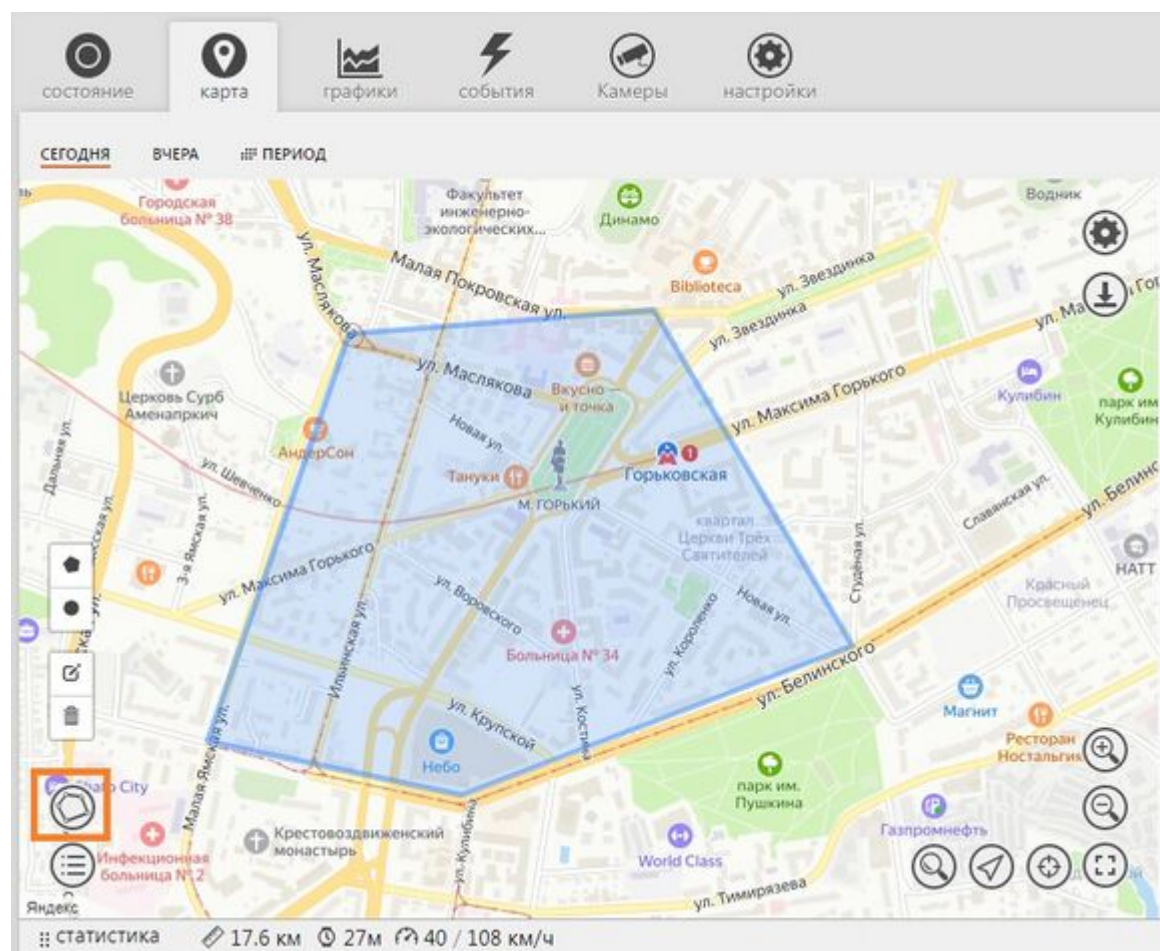
## Создание геозоны

Обратите внимание, что создание геозон для автомобильных устройств в веб-сервисе ZONT доступно только на тарифе **ПРОФИ**.

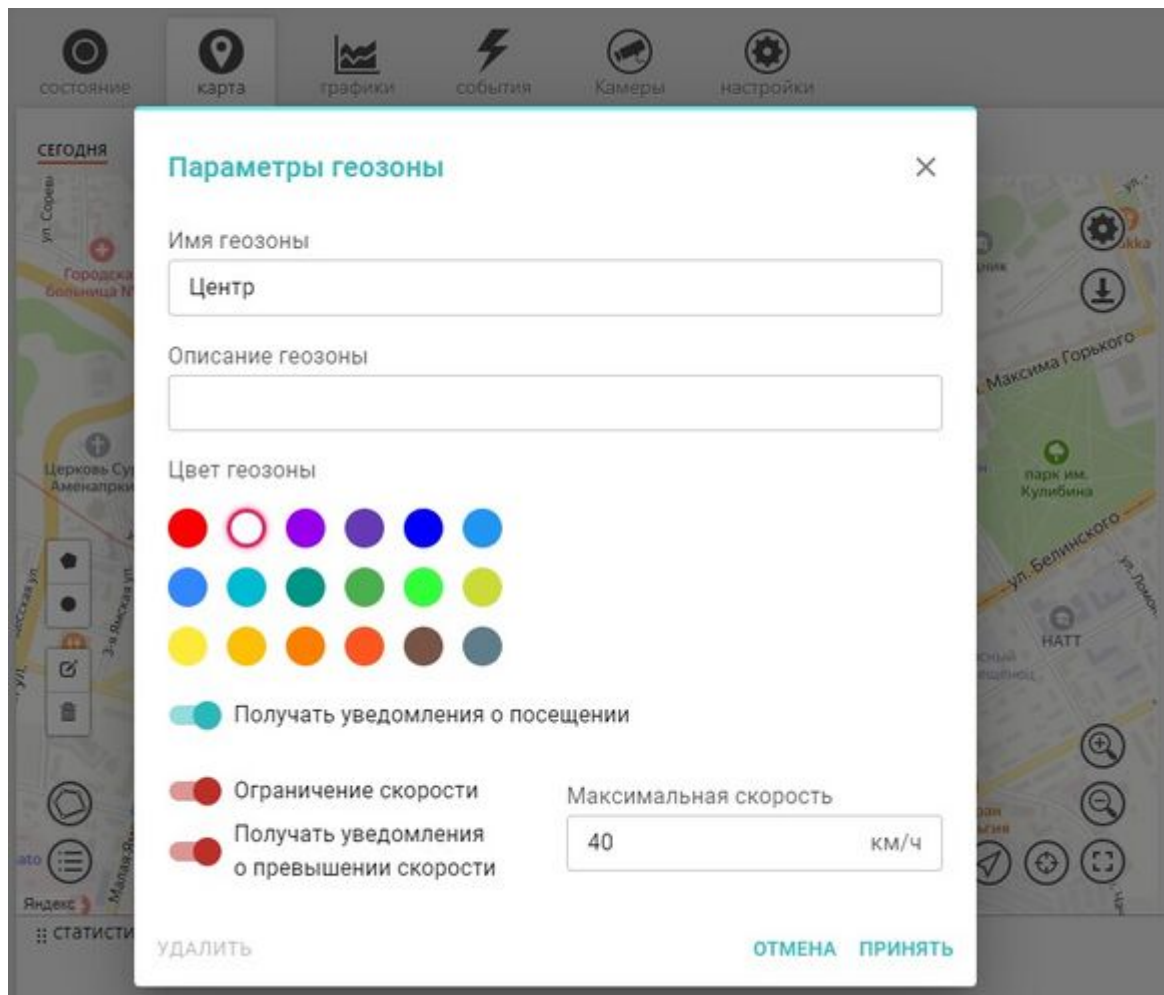
**Геозоны** — области на карте, созданные для получения уведомлений о пересечении их границ и превышении скорости в рамках геозон.

Создание геозоны:

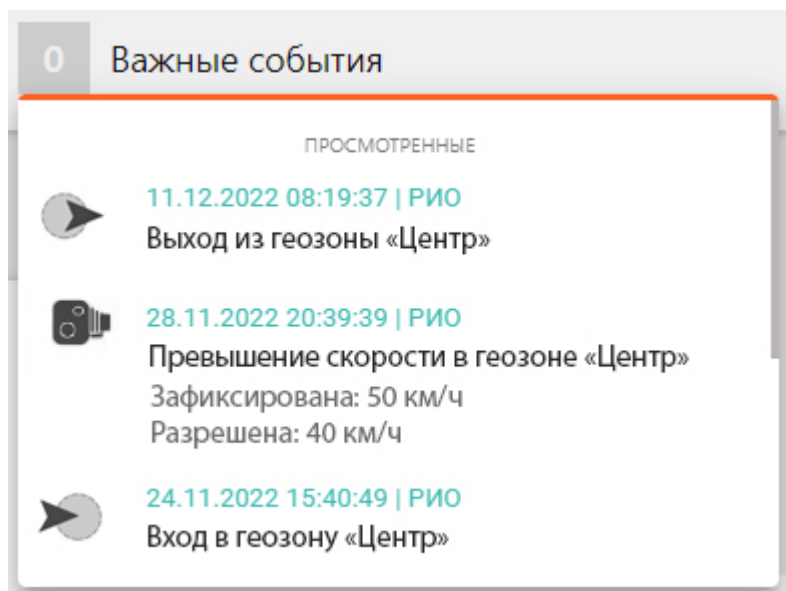
- Зайдите в онлайн-сервис ZONT ([lk.zont-online.ru/](http://lk.zont-online.ru/)) и откройте вкладку «Карта».
- На вкладке «Карта» откройте редактор геозон (иконка "пятиугольник") и создайте ограниченную виртуальную область, в рамках которой будет производиться мониторинг перемещений транспортного средства.



- Задайте параметры выделенной геозоны: имя, описание, цвет. Дополнительно укажите, необходимо ли получать уведомления о посещении данной геозоны и превышении скорости в ней.



- Получайте уведомления в окне «Важные события»



- Просматривайте историю на вкладке «События»

0

## Важные события



состояние



карта



графики



события



настройки

СЕГОДНЯ

ВЧЕРА

⋮ ПЕРИОД



СЕГОДНЯ 07:50:15

Выход из геозоны «Центр»



СЕГОДНЯ 07:50:12

Превышение скорости в геозоне «Центр»

Зафиксирована: 50 км/ч

Разрешена: 40 км/ч



СЕГОДНЯ 07:49:53

Вход в геозону «Центр»